
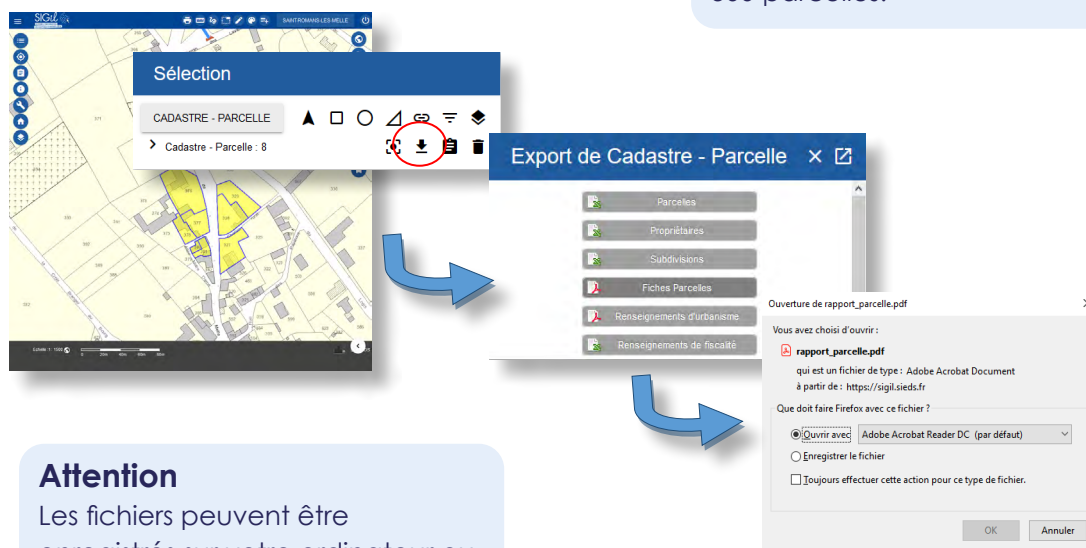


Principe de base de l'outil « Exporter la sélection » sur la couche des parcelles

1. Sélectionner une ou plusieurs parcelles (voir fiche astuce n°11).
2. Dans le menu « **Sélection** », le nombre de parcelles sélectionnées est indiqué.
3. Cliquer sur l'outil « **Exporter la sélection** » .
4. Cliquer sur le type d'export souhaité.
5. Cliquer sur « **OK** » pour ouvrir le fichier.

Attention

La sélection ne doit pas dépasser 500 parcelles.



Attention

Les fichiers peuvent être enregistrés sur votre ordinateur ou être imprimés.

L'export « Parcelles » au format Excel (XLSX)

1. Dans la fenêtre « **Export de Cadastre - Parcelle** », cliquer sur « **Parcelles** ».
2. Un fichier au format Excel est créé et contient :
 - Les numéros de parcelles sélectionnées (référence).
 - L'adresse de la parcelle.
 - La surface totale de la parcelle en m².
 - Le numéro de compte propriétaire.
 - Le nom et l'adresse du propriétaire.

Exemple

Sélectionner toutes les parcelles appartenant à la commune.

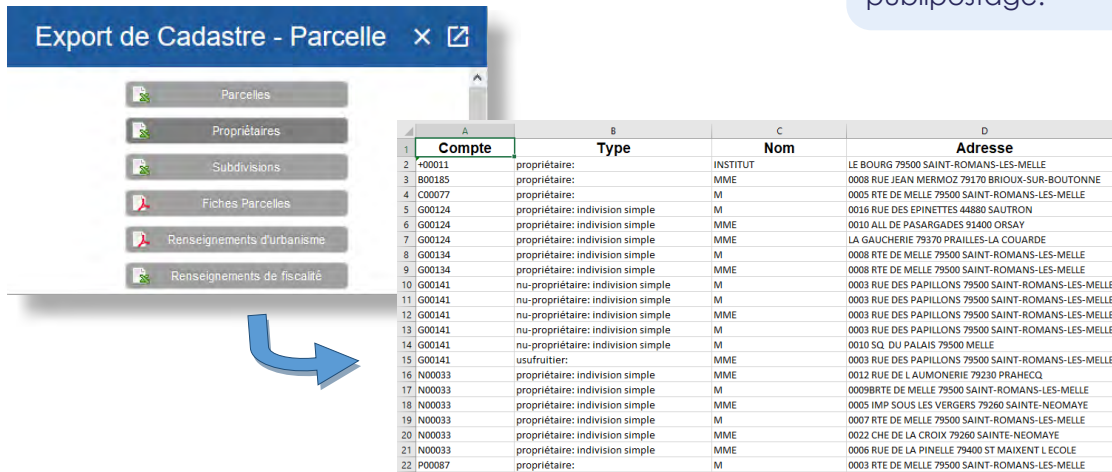
Export de Cadastre - Parcelle				
Parcelles	Propriétaires	Subdivisions	Fiches Parcelles	Renseignements d'urbanisme
Renseignements de fiscalité				
A	B	C	D	E
Référence	Adresse	Surface (m²)	Compte	Propriétaire
2 790295 A0349	BOIS DE LA GARENNE 79500 SAINT-ROMANS-LES-MELLE	960	*00032	COMMUNE DE SAINT ROMANS LES MELLE 79500 SAINT-ROMANS-LES-MELLE
3 790295 A0361	FONT MAYE 79500 SAINT-ROMANS-LES-MELLE	1290	*00032	COMMUNE DE SAINT ROMANS LES MELLE 79500 SAINT-ROMANS-LES-MELLE
4 790295 A0362	FONT MAYE 79500 SAINT-ROMANS-LES-MELLE	2530	*00032	COMMUNE DE SAINT ROMANS LES MELLE 79500 SAINT-ROMANS-LES-MELLE
5 790295 A0364	FONT MAYE 79500 SAINT-ROMANS-LES-MELLE	7500	*00032	COMMUNE DE SAINT ROMANS LES MELLE 79500 SAINT-ROMANS-LES-MELLE
6 790295 A0370	ANCIEN CIMETIERE 79500 SAINT-ROMANS-LES-MELLE	2000	*00032	COMMUNE DE SAINT ROMANS LES MELLE 79500 SAINT-ROMANS-LES-MELLE
7 790295 A0394	NOUVEAU CIMETIERE 79500 SAINT-ROMANS-LES-MELLE	4580	*00032	COMMUNE DE SAINT ROMANS LES MELLE 79500 SAINT-ROMANS-LES-MELLE
8 790295 A0405	CHATEAU NEUF EST 79500 SAINT-ROMANS-LES-MELLE	2180	*00032	COMMUNE DE SAINT ROMANS LES MELLE 79500 SAINT-ROMANS-LES-MELLE
9 790295 A0406	CHATEAU NEUF EST 79500 SAINT-ROMANS-LES-MELLE	470	*00032	COMMUNE DE SAINT ROMANS LES MELLE 79500 SAINT-ROMANS-LES-MELLE
10 790295 A0407	CHATEAU NEUF EST 79500 SAINT-ROMANS-LES-MELLE	420	*00032	COMMUNE DE SAINT ROMANS LES MELLE 79500 SAINT-ROMANS-LES-MELLE
11 790295 A0408	CHATEAU NEUF EST 79500 SAINT-ROMANS-LES-MELLE	1410	*00032	COMMUNE DE SAINT ROMANS LES MELLE 79500 SAINT-ROMANS-LES-MELLE
12 790295 A0409	CHATEAU NEUF EST 79500 SAINT-ROMANS-LES-MELLE	660	*00032	COMMUNE DE SAINT ROMANS LES MELLE 79500 SAINT-ROMANS-LES-MELLE
13 790295 A0414	CHATEAU NEUF EST 79500 SAINT-ROMANS-LES-MELLE	1080	*00032	COMMUNE DE SAINT ROMANS LES MELLE 79500 SAINT-ROMANS-LES-MELLE
14 790295 A0415	CHATEAU NEUF EST 79500 SAINT-ROMANS-LES-MELLE	1920	*00032	COMMUNE DE SAINT ROMANS LES MELLE 79500 SAINT-ROMANS-LES-MELLE
15 790295 A0429	NEGRESSAUVIE 79500 SAINT-ROMANS-LES-MELLE	105	*00032	COMMUNE DE SAINT ROMANS LES MELLE 79500 SAINT-ROMANS-LES-MELLE
16 790295 A0473	CHATEAU D EAU 79500 SAINT-ROMANS-LES-MELLE	173	*00032	COMMUNE DE SAINT ROMANS LES MELLE 79500 SAINT-ROMANS-LES-MELLE
17 790295 A0491	FONT MAYE 79500 SAINT-ROMANS-LES-MELLE	621	*00032	COMMUNE DE SAINT ROMANS LES MELLE 79500 SAINT-ROMANS-LES-MELLE

L'export « Propriétaires » au format Excel (XLSX)

1. Dans la fenêtre « **Export de Cadastre - Parcelle** », cliquer sur « **Propriétaires** ».
2. Un fichier au format Excel est créé et contient :
 - Le numéro de compte propriétaire.
 - Le type d'indivision.
 - Les noms des propriétaires des parcelles sélectionnées.
 - L'adresse des propriétaires.

Exemple

Prévenir tous les riverains de travaux en cours par le biais d'un publipostage.



Export de Cadastre - Parcelle x [icône]

Parcels
Propriétaires
Subdivisions
Fiches Parcelles
Renseignements d'urbanisme
Renseignements de fiscalité

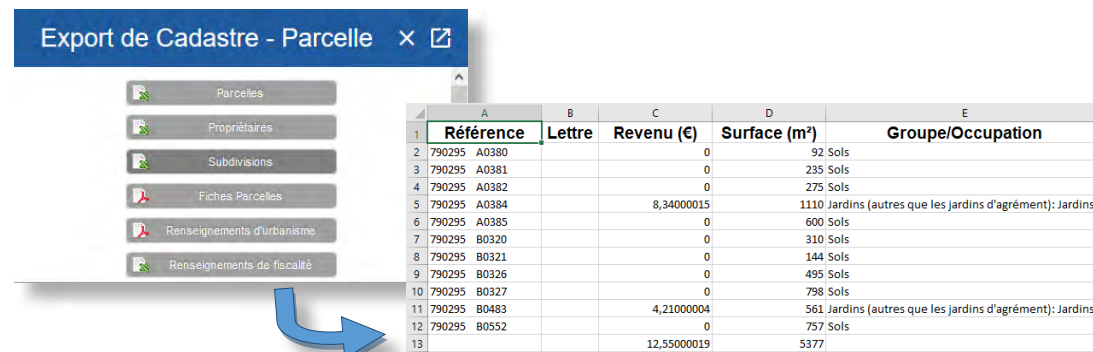
Compte	Type	Nom	Adresse
00011	propriétaire:	INSTITUT	LE BOURG 79500 SAINT-ROMANS-LES-MELLE
00185	propriétaire:	MME	0008 RUE JEAN MERMOZ 79170 BRIOUX-SUR-BOUTONNE
00077	propriétaire:	M	0005 RTE DE MELLE 79500 SAINT-ROMANS-LES-MELLE
G00124	propriétaire: indivision simple	M	0016 RUE DES EPINETTES 44880 SAUTRON
G00124	propriétaire: indivision simple	MME	0010 ALL DE PASARGADES 91400 ORSAY
G00124	propriétaire: indivision simple	MME	LA GAUCHERIE 79370 PRAILLES-LA COUARDE
G00134	propriétaire: indivision simple	M	0008 RTE DE MELLE 79500 SAINT-ROMANS-LES-MELLE
G00134	propriétaire: indivision simple	MME	0008 RTE DE MELLE 79500 SAINT-ROMANS-LES-MELLE
G00141	nu-propriétaire: indivision simple	M	0003 RUE DES PAILLONS 79500 SAINT-ROMANS-LES-MELLE
G00141	nu-propriétaire: indivision simple	M	0003 RUE DES PAILLONS 79500 SAINT-ROMANS-LES-MELLE
G00141	nu-propriétaire: indivision simple	MME	0003 RUE DES PAILLONS 79500 SAINT-ROMANS-LES-MELLE
G00141	nu-propriétaire: indivision simple	M	0003 RUE DES PAILLONS 79500 SAINT-ROMANS-LES-MELLE
G00141	nu-propriétaire: indivision simple	M	0010 SQ DU PALAIS 79500 MELLE
G00141	usufruitier:	MME	0003 RUE DES PAILLONS 79500 SAINT-ROMANS-LES-MELLE
N00033	propriétaire: indivision simple	MME	0012 RUE DE L'AUMONERIE 79230 PRAHECQ
N00033	propriétaire: indivision simple	M	0009BRT DE MELLE 79500 SAINT-ROMANS-LES-MELLE
N00033	propriétaire: indivision simple	MME	0005 IMP SOUS LES VERGERS 79260 SAINTE-NEOMAYE
N00033	propriétaire: indivision simple	M	0007 RTE DE MELLE 79500 SAINT-ROMANS-LES-MELLE
N00033	propriétaire: indivision simple	MME	0022 CHE DE LA CROIX 79280 SAINTE-NEOMAYE
N00033	propriétaire: indivision simple	MME	0006 RUE DE LA PINELLE 79400 ST MAIXENT L'ECOLE
P00087	propriétaire:	M	0003 RTE DE MELLE 79500 SAINT-ROMANS-LES-MELLE

Attention

Chaque numéro de compte n'apparaît qu'une fois. Si sur un compte, plusieurs parcelles sont sélectionnées une seule ligne sera créée.

L'export « Subdivisions » au format Excel (XLSX)

1. Dans la fenêtre « **Export de Cadastre - Parcelle** », cliquer sur « **Subdivisions** ».
2. Un fichier au format Excel est créé et contient :
 - Les numéros de parcelles sélectionnées (référence).
 - Lettre de référence.
 - Le revenu ainsi que la somme des revenus.
 - La surface ainsi que la somme des surfaces.
 - La nature du sol.



Export de Cadastre - Parcelle x [icône]

Parcels
Propriétaires
Subdivisions
Fiches Parcelles
Renseignements d'urbanisme
Renseignements de fiscalité

Référence	Lettre	Revenu (€)	Surface (m²)	Groupe/Occupation
790295	A0380	0	92 Sols	
790295	A0381	0	235 Sols	
790295	A0382	0	275 Sols	
790295	A0384	8,34000015	1110	Jardins (autres que les jardins d'agrément): Jardins
790295	A0385	0	600 Sols	
790295	B0320	0	310 Sols	
790295	B0321	0	144 Sols	
790295	B0326	0	495 Sols	
790295	B0327	0	798 Sols	
790295	B0483	4,21000004	561	Jardins (autres que les jardins d'agrément): Jardins
790295	B0552	0	757 Sols	
		12,55000019	5377	

L'export « Fiches Parcelles » au format image (PDF)

1. Dans la fenêtre « **Export de Cadastre - Parcelle** », cliquer sur « **Fiches Parcelles** ».
2. Un fichier au format PDF est créé et indique les informations sur :
 - L'occupation du sol.
 - La surface.
 - Le revenu de la parcelle.

Export de Cadastre - Parcelle ×

Parcelles
Propriétaires
Subdivisions
Fiches Parcelles
Renseignements d'urbanisme
Renseignements de fiscalité

Référence **790295 A0349**
Adresse **BOIS DE LA GARENNE**
Surface **960m²**

Propriétaires **+00032 (1)**
propriétaire: **COMMUNE DE SAINT ROMANS LES MELLE**
Né(e) le à **79500 SAINT-ROMANS-LES-MELLE**

Subdivisions (1)

Lettre	Revenu (€)	Surface (m²)	Occupation
	7.2	960	Jardins (autres que les jardins d'agrément): Jardins
Total	7.20 €	960 m²	

Invariants (0)

Invariant	Revenu (€)	Nature	Adresse
Total	0 €		

Astuce

Acrobat Reader peut être téléchargé gratuitement :

<http://get.adobe.com/fr/reader/>


L'export « Renseignements d'urbanisme » au format image (PDF)

1. Dans la fenêtre « **Export de Cadastre - Parcelle** », cliquer sur « **Fiches Parcelles** ».
2. Un fichier au format PDF est créé et indique les informations sur :
 - L'occupation du sol.
 - La surface.
 - Le revenu de la parcelle.

Export de Cadastre - Parcelle ×

Parcelles
Propriétaires
Subdivisions
Fiches Parcelles
Renseignements d'urbanisme
Renseignements de fiscalité

RENSEIGNEMENT D'URBANISME



Date: 28/10/2015 Echelle: 1:800

Parcelle: **790295 A0349**
Commune: **SAINT-ROMANS-LES-MELLE**
Adresse: **BOIS DE LA GARENNE**
Surface: **960m²**
Propriétaire: **COMMUNE DE SAINT ROMANS LES MELLE (Principale)**

Le terrain est bâti: Non
Le terrain est dans un lotissement: Non

Plan: **790295 A0349**
Type: **Parcelle**
Cote: **10**
Impact: **100m²**

Les fiches astuces du SIGil sont disponibles en ligne sur notre site Internet : www.sieds.fr